





بمدينة مكة المكرمة - حي كدي



أرض الدائري الثالث

من ارض معبط الودي مكة المكرمة حيث السكن والاستثمار يتجسد في افضل صوره

مكة المكرمة

مهبط الوحي ومنطلق رسالة الإسلام السمحاء

لمكة المكرمة مكانة خاص في قلوب المسلمين، فهي مهبط الوحي على خاتم الأنبياء محمد - صلى الله عليه وسلم -وفيها نزل القرآن الكريم، ومنها انطلقت رسالة الإسلام السمحاء إلى مختلف أصقاع الأرض، مهوى أفئدة المسلمين وقبلتهم .

وترتفع مكة المكرمة عن سطح البحر (330) متراً، وهي على عرض (31) درجة وتتجاوز مساحتها (4800) هكتار، ويزيد عدد سكانها عن الـ (600.000) نسمة يتضاعفون في أيام المواسم وبالذات في موسم الحج، وتخدم مكة المكرمة شبكات من الطرق والإنفاق المتطورة التي تصل بين أطرافها والمسجد الحرام في قلبها، وطريق دائري ويصلها كلها بالمشاعر .

بيانات العقارات



المدينة مكة المكرمة

1(010)0

رقم المخطط



الحي ڪدي



اسم الشارع طريق الدائري الثالث

استخدام العقار

سكني تجاري



نوع العقار أرض فضاء


| j Z |] |
|--------|---|
| xii | |

المساحة ا684.5 م2




الرفع المساحي للأرض

| 288.0 490 490 490 490 490 490 490 490 490 49 | م المحدسية و أتضح الآتى ◄ سكنى □ أخرى و ذرعا و على مسئولية المكتب] غير مطابق ₪ لا يوجد قعمن واقع الطبيعةوتم توضيحها ارض جبلية فضاء | جرى الوقوف على الطبيعة من رودق المعمار للاستشارات ١ - نوعية الصك [زراعى] ٢ - الصك ينطبق على الطبيعة حدا ٣ - قرار التحديد : [مطابق] ٤ - م الربط بأقرب نقطة ثابتةللموة على الرسم أدناه . ٥ - مشتملات الموقع كالتالى : | <u>مرو</u> ڪي مساحي العزيزيةالفرعية | نموذج ک |
|---|--|--|--|---------------------------------------|
| رقم المصور الجوى AG-34 مقياس الرسم ٢٥/١ رقم المصور الجوى AG-34 مقياس الرسم ٢٠٢ |] منبسطة 🔲 وادې | ٦- طبيعة الأرض: 🗹 جبلية | الغريريةالغرغية | |
| | مات ِظاهرة | 🗖 يمر بھا خدہ | | رقــــم المعاملـــة |
| | ترة 🔽 غير مبترة | ٧- الأرض على الطبيعة : 🔲 مبت | | المســـــتدعـــــى |
| | | ٨- المخطط على الطبيعة 🔄 منف | تسجيلصك | الموضـــــوع |
| | | ٩ - تداخل مع الملكيات المجاورة : | ى على الشارع العام بالجمة الشرقية | الموقـــــع كدر |
| | ₪ ہ یوجد |) - تنابط مع الملك المجاورة . يوجد (معالتوضيح) | | استخدام الموقع بالنسبة للمخططات |
| | بصور فوتوغد افية موضح أدناه . | ١- تم توضيح الموقع من عدة زوايا | | |
| N N | تب الهندسي و تحت مسئوريته . | ۱۱- تم الرفع المساحى بمعرفة المكة | ٦٢٠١١٩٠٠ فى ٢٤/٤٠/١٤٤ هـ | |
| | كتب كري الم | البيان مساح المكتب مدير الم | | رقـــم القطعــة |
| | جازمى للقنبين المناب | الاسم م/ وسيم السيد م/ رائدال | AG-34 | رقــــم اللوحـــة رقم المخطط |
| | 1031215348 TE | رقم العضوية ٣٧٣٤٩٤ | 6 | رقم المخطط و تاريخ الإعتماد |
| Contraction of the second seco | تاریخ تعتماد ۲۷ / / / /331ه | التوقيع | اد الأرض | أبع |
| | الحدودبموجب الطبيعة | | بموجب الطبيعة ملاحظات بم | الاتجاة بموجب الصك |
| tit det to the total and | طريق الدائرى الثالث عرض ٤٥,٦٣م شرقًا و ٤٠,٦٢م غربًا لمحور الطريق | شارعکدیعرض۶۰٫۳۷ مو۳۷٫۳۵م غربا لمحور الطریق | ۲۰٫۸٦+۳۹٫۱۳ ¹¹ مطابق | شمسال ٤,٥٩+١١,١٣+١٨,٤٤+ ١٤,٣.+١,٥٣ |
| те с | ارض فضاءجبلية | ارض فضاءجبلية | ٦١٦,٠٠ مطـابق | جنــوب ٦١,٠٠ |
| | ارض فضاءجبلية | ارض فضاءجبلية | ۳۳٬۱۹ مطابق | شــــرق ۳۳٬۱۹ |
| The state of the s | الجزءالمفرزرقم ۲/۲ +حوش مسورية غرفة ارض فضاء | الجزءالمفرزرقم ٢/٢ +حوشمسوريةغرف | ۲۲٬۸۵ | غــــرب ۲۲٬۸۵ |
| The state of the s | | | ۴ ١٦٨٤,0١ | المساحة ١٦٨٤،٥١ م |
| | المساحة الباقية للبناء | مساحة الذراع النظامى | المساحة الباقية للتعويض | مساحة الجزء المغتزل |
| | | | | |
| co: reitor | مديرالادارةالفنية | رئيس قسم رخص البناء | المساح | البيسان |
| · · ·································· | /٢ | /r | | الاسم م/ |
| resi resi interneti intern | | | | التوقيع |
| تم الرفع من واقع الطبيعة | | | | |
| المنابع مساليات أسرقيات المنابع أسماليات أسرقيات المنابع أنهم الماليات أسرقيات | | معة الاشتراطات وتنظيم الموقع من أمانة العاصمة ال رسام مساح المهندس | | خط الارتـــداد |
| 588619.319 2365769.759 4 588607.820 2365838.130 1 | تخطيط المدينة (رميس البندية) | رسام مساح المهندس | | |
| 588590.327 2365823.429 5 588620.880 2365821.864 2 | | | | ادمامی این ا |
| 6 588644.865 2365790.948 3 | • | | التوقيع | |










ص__ور العق__ار









الحـدود والاطــوال



كدي عرض 40.67م2 و 37.35م2 غربا لمحور الطريق بطول: 1.53 + 14.30 + 18.13 + 14.59



شرقا: ارض جبلية فضاء

بطول: 23.19م



جنوبا : ارض جبلية فضاء

بطول: ا6م



غربا : الجزء المفرز رقم 2/2 + حوش مسور به غرفة بطول : 22.80م

ممي_زات الأرض

- مخطط معتمد من أمانة مكة المكرمة
 - أرض استثمارية سكنية تجارية
- تميز الأرض من حيث المساحة والموقع والفرص الاستثمارية
 - وقوع الأرض في حي كدي
 - موقع الارض المميز على الطريق الدائري الثالث
 - توفر العديد من الخدمات المميزة بجانب الأرض
 - سمولة الوصول للأرض

أرض الدائري الثالث

"

بمدينة مكة المكرمة - حي كدي

أرض الدائري الثالث بمدينة مكة المكرمة - حي كدي



شركة أكناف جدة العقارية Aknaf Jeddah Real Estate Company





يبدأ المزاد من الساعة 01:00 مساءً وينتهب الساعة 5:00 مساءً



منصة مباشـر للمزادات

| j | (0-0) | |
|---|--------------|--|
| | 222 | |
| | L L L | |

يبدأ المزاد يوم الثلاثاء الموافق 25 فبراير 2025 وينتهـي يوم الخميس الموافق 27 فبراير 2025